

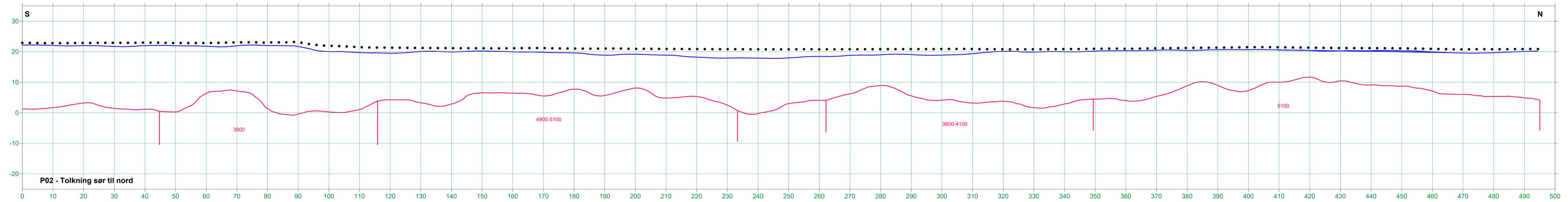
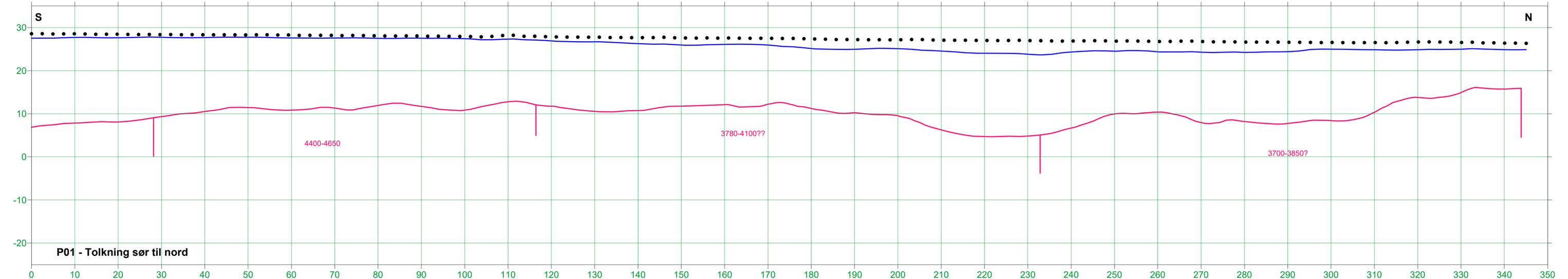
Resultater & tolkninger
USN 05
Tegning 4-01: P01 P02

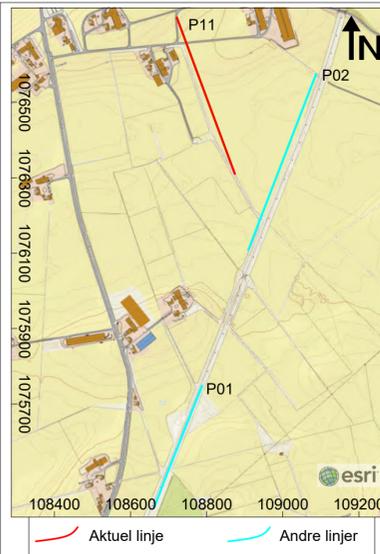
- Geofoner/spyd
- Kombineret tolkning - torv
- Kombineret tolkning - berg

Koordinatsystem: NTM sone 05
 Høydemodel: NN2000
 Klient: Bane Nor
 Kundekontakt: Erik Pascal Johansen
 Skala (X): 1:500
 Skala (Y): 1:500
 Papir størrelse: A3 (297x1200 mm)

Tegnet av: Magnus Elmstrøm
 Kontrollert av: Roger Wisen 12/07/2021
 Godkjent av: Roger Wisen 12/07/2021
 Intern prj. nr.: 2020032

Tegningsnummer: 4-01
 Rev.: 0





**Kombinerede tolkninger
USN 05
Tegning 4-02: P11**

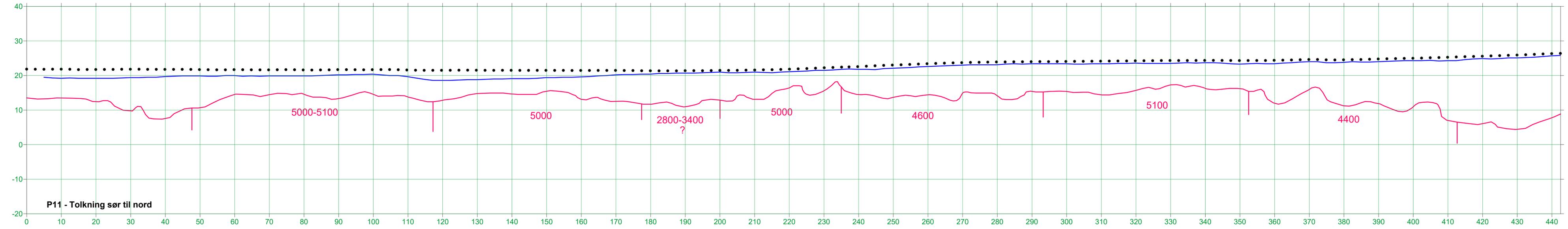
- Geofoner/spyd
- Kombineret tolkning - torv
- Kombineret tolkning - berg

Koordinatsystem: NTM sone 05
 Heydemodell: NN2000
 Klient: Bane Nor
 Kontaktperson: Erik Pascal Johansen

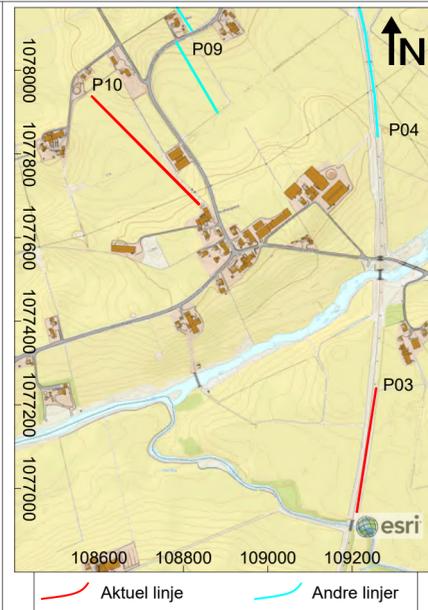
Skala (X): 1:500
 Skala (Y): 1:500
 Papir størrelse: A3 (297x1100 mm)

Tegnet av: Magnus Elmstrøm
 Kontrollert av: Roger Wisen 08/03/2021
 Godkjent av: Roger Wisen 08/03/2021
 Intern prj. nr.: 2020032

Tegningsnummer: 4-02
 Rev.: 0



P11 - Tolkning sør til nord



**Kombinerde tolkninger
USN 05
Tegning 4-03: P03 P10**

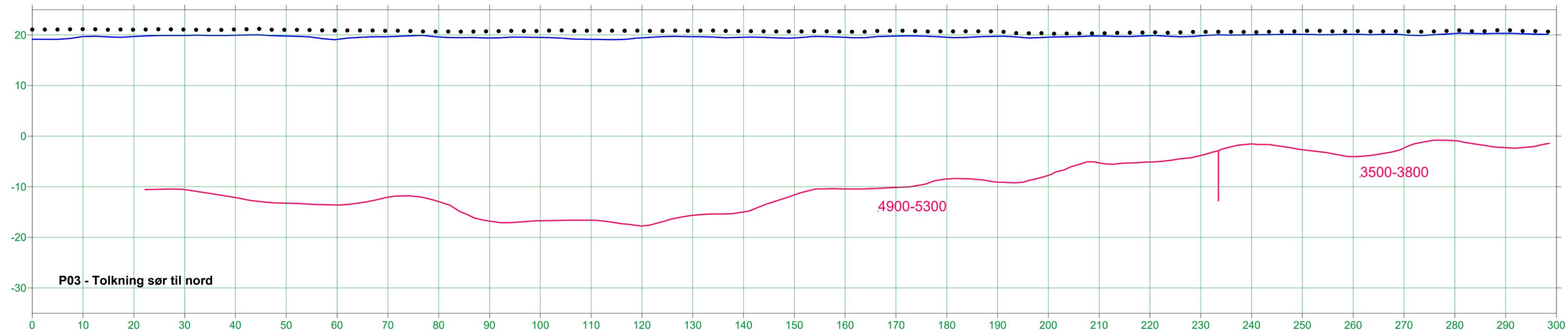
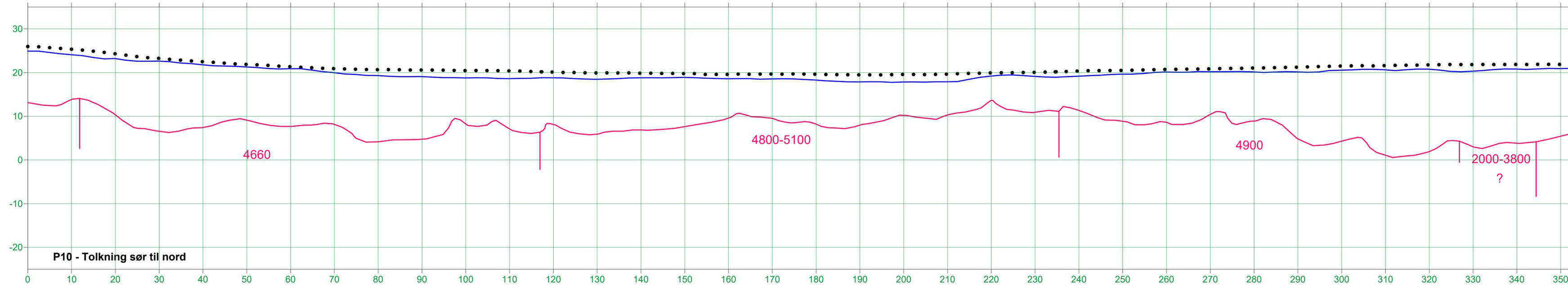
- Geofoner/spyd
- Kombineret tolkning - torv
- Kombineret tolkning - berg

Koordinatsystem: NTM sone 05
 Høydemodel: NN2000
 Klient: Bane Nor
 Kundecontact: Erik Pascal Johansen

Skala (X): 1:500
 Skala (Y): 1:500
 Papir størrelse: A3 (297x900 mm)

Tegnet av: Magnus Elmstrøm
 Kontrollert av: Roger Wisen 12/07/2021
 Godkjent av: Roger Wisen 12/07/2021
 Intern prj. nr.: 2020032

Tegningsnummer: 4-03
 Rev.: 1





Aktuel linje
Andre linjer

Refraksjonseismikk USN 05 Tegning 4-04: P04

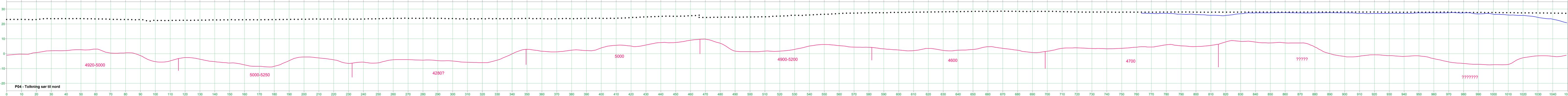
- Geofonerspyd
- Kombineret tolkning - torv
- Kombineret tolkning - berg

Koordinatsystem: NTM sone 05
 Høydemodell: NN2000
 Klient: Bane Nor
 Kontaktperson: Erik Pascal Johansen

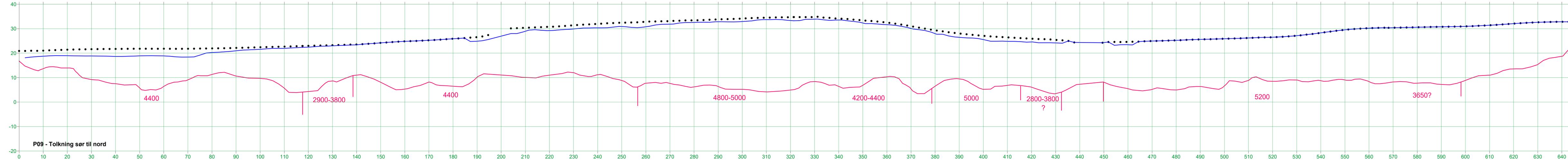
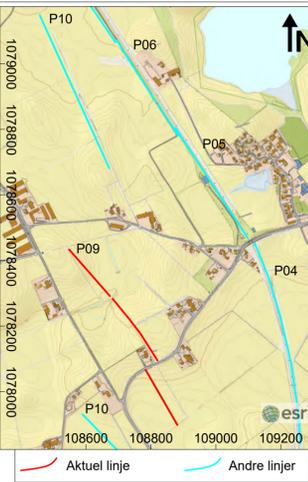
Skala (X): 1:500
 Skala (Y): 1:500
 Papir størrelse: A3 (297x1500 mm)

Tegnet av: Magnus Elmström
 Kontrollert av: Roger Wisen 12/07/2021
 Godkjent av: Roger Wisen 12/07/2021
 Intern pr. nr.: 2020032

Tegningsnummer: 4-04
 Rev.: 1



P04 - Tolkning sør til nord



P09 - Tolkning sør til nord

**Kombinerede tolkninger
USN 05
Tegning 4-05: P09**

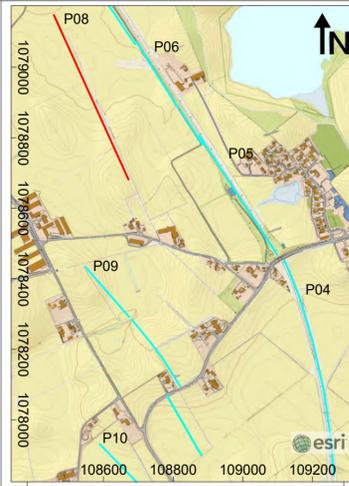
- Geofoner/spyd
- Kombineret tolkning - torv
- Kombineret tolkning - berg

Koordinatsystem: NTM sone 05
 Høydemodell: NN2000
 Klient: Bane Nor
 Kundekontakt: Erik Pascal Johansen

Skala (X): 1:500
 Skala (Y): 1:500
 Papir størrelse: A3 (297x1000 mm)

Tegnet av: Magnus Elmstrøm
 Kontrollert av: Roger Wisen 08/03/2021
 Godkjent av: Roger Wisen 08/03/2021
 Intern prj. nr.: 2020032

Tegningsnummer: 4-05
 Rev.: 0



— Aktuel linje — Andre linjer

**Kombinerede tolkninger
USN 05
Tegning 4-06: P08**

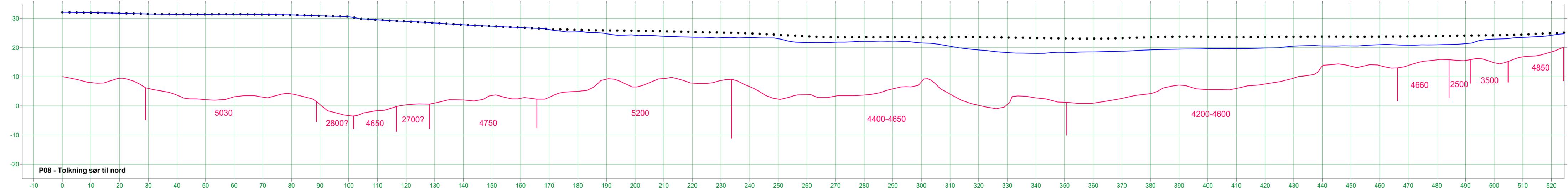
- Geofoner/spyd
- Kombineret tolkning - torv
- Kombineret tolkning - berg

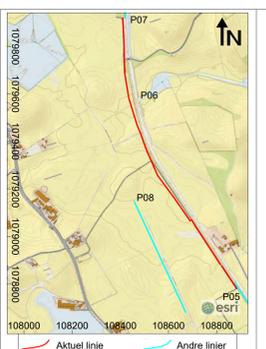
Koordinatsystem: NTM sone 05
 Høydmodell: NN2000
 Klient: Bane Nor
 Kundekontakt: Erik Pascal Johansen

Skala (X): 1:500
 Skala (Y): 1:500
 Papir størrelse: A3 (297x1300 mm)

Tegnet av: Magnus Elmstrøm
 Kontrollert av: Roger Wisen 08/03/2021
 Godkjent av: Roger Wisen 08/03/2021
 Intern prj. nr.: 2020032

Tegningsnummer: 4-06
 Rev.: 0





— Aktuell linje
— Andre linjer

Kombinerte tolkninger
USN 05
Tegning 4-07: P06

- Geofonet/spyd
- Kombinert tolkning - forv
- Kombinert tolkning - berg

Koordinatsystem: NTM sone 05
 Haydemodell: NN2000
 Klient: Bane Nor
 Kundekontakt: Erik Pascal Johansen
 Skala (X): 1:500
 Skala (Y): 1:500
 Papir størrelse: A3 (297x2800 mm)
 Tegnet av: Magnus Elmström
 Kontrollert av: Roger Wisen 12/07/2021
 Godkjent av: Roger Wisen 12/07/2021
 Intern proj. nr.: 2020032
 Tegningsnummer: 4-07
 Rev.: 1



2800?

4350

4780

5200-5400

5400-5600

5400

2800?

5420

3900-4300

3900-4400

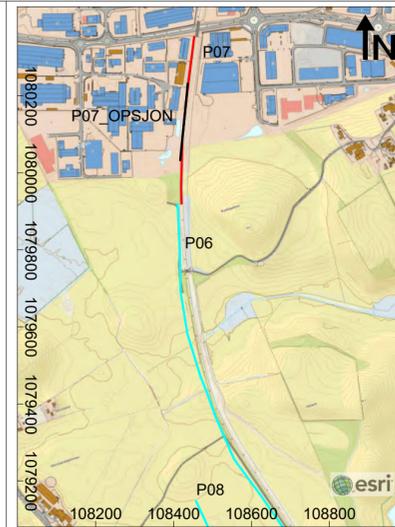
3700

4700

4560

3700-4200

2870



— Aktuel linje — Andre linjer

Kombinerde tolkninger
USN 05
Tegning 4-08: P07

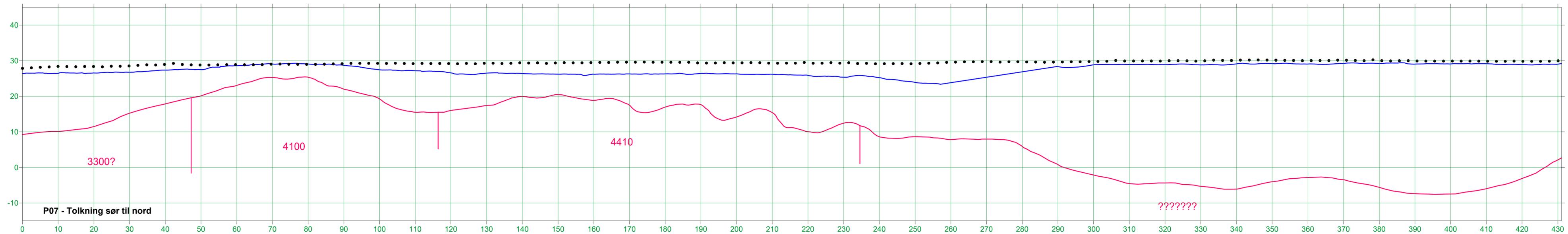
- Geofoner/spyd
- Kombineret tolkning - torv
- Kombineret tolkning - berg

Koordinatsystem: NTM sone 05
 Høydemodell: NN2000
 Klient: Bane Nor
 Kundekontakt: Erik Pascal Johansen

Skala (X): 1:500
 Skala (Y): 1:500
 Papir størrelse: A3 (297x1050 mm)

Tegnet av: Magnus Elmstrøm
 Kontrollert av: Roger Wisen 08/03/2021
 Godkjent av: Roger Wisen 08/03/2021
 Intern prj. nr.: 2020032

Tegningsnummer: 4-08
 Rev.: 0





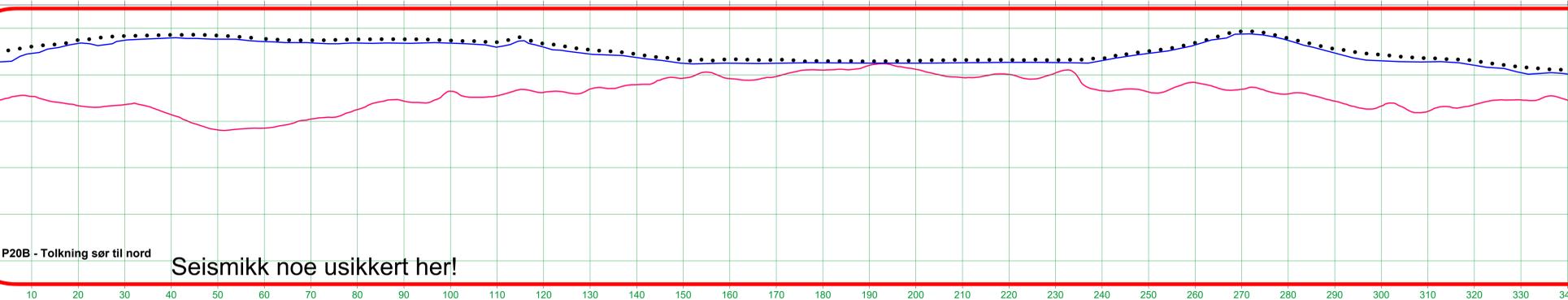
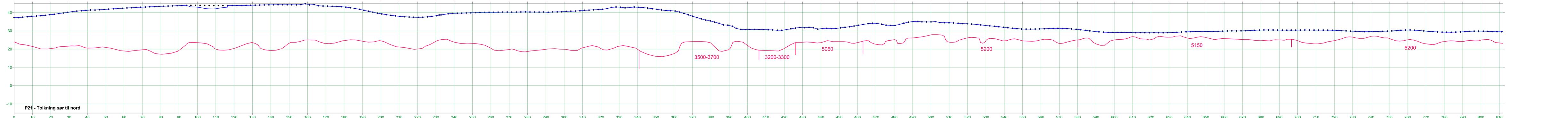
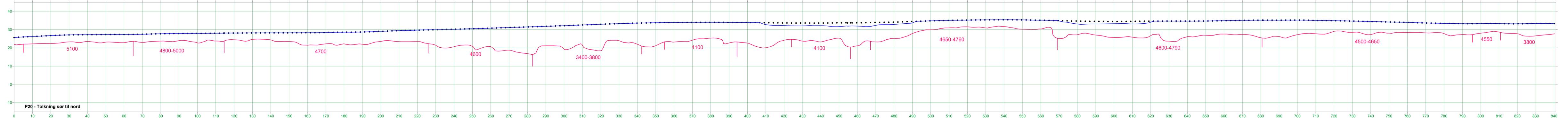
Kombinerte tolkninger USN 05
Tegning 4-09: P20 P20b P21

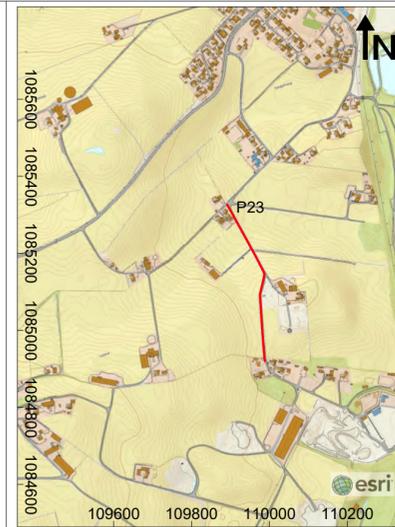
- Geofonertypid
- Kombineret tolkning - torv
- Kombineret tolkning - berg

Koordinatsystem: NTM sone 05
 Høydemodell: NN2000
 Klient: Bane Nor
 Kundekontakt: Erik Pascal Johansen
 Skala (X): 1:500
 Skala (Y): 1:500
 Papir størrelse: A3 (297x1900 mm)

Tegnet av: Magnus Elmström
 Kontrollert av: Roger Wisen 12/07/2021
 Godkjent av: Roger Wisen 12/07/2021
 Intern prj. nr.: 2020032
 Tegningsnummer: 4-09
 Rev.: 1

MPAKT geoteknik **BANE NOR**
 P.O. Box 22 411 SKÅRHAMN, SWEDEN
 TEL: +46 031 293060





— Aktuell linje
 — Andre linjer

Kombinerede tolkninger
USN 05
Tegning 4-10: P23

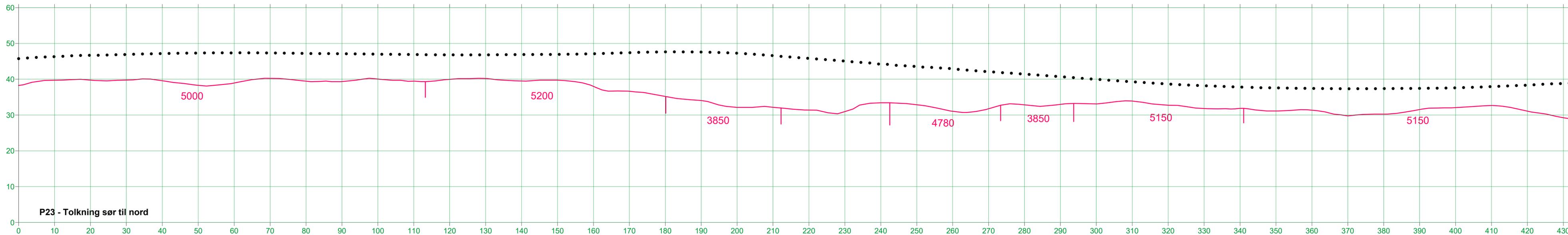
- Geofoner/spyd
- Kombineret tolkning - torv
- Kombineret tolkning - berg

Koordinatsystem: NTM sone 05
 Høydemodel: NN2000
 Klient: Bane Nor
 Kontaktperson: Erik Pascal Johansen

Skala (X): 1:500
 Skala (Y): 1:500
 Papirstørrelse: A3 (297x1050 mm)

Tegnet av: Magnus Elmstrøm
 Kontrollert av: Roger Wisen 08/03/2021
 Godkjent av: Roger Wisen 08/03/2021
 Intern prj. nr.: 2020032

Tegningsnummer: 4-10
 Rev.: 0





**Kombinerde tolkninger
USN 05
Tegning 4-11: P24 P25**

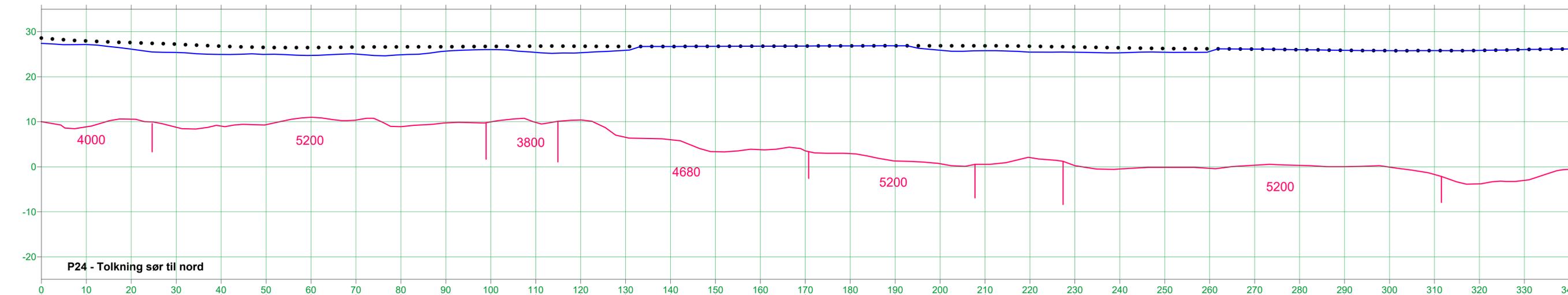
- Geofoner/spyd
- Kombineret tolkning - torv
- Kombineret tolkning - berg

Koordinatsystem: NTM sone 05
 Høydemodell: NN2000
 Klient: Bane Nor
 Kundekontakt: Erik Pascal Johansen

Skala (X): 1:500
 Skala (Y): 1:500
 Papir størrelse: A3 (297x1850 mm)

Tegnet av: Magnus Elmstrøm
 Kontrollert av: Roger Wisen 12/07/2021
 Godkjent av: Roger Wisen 12/07/2021
 Intern prj. nr.: 2020032

Tegningsnummer: 4-11
 Rev.: 1





Kombinerte tolkninger
USN 05
Tegning 4-12: P26

- Geofonerspyd
- Kombiniert tolkning - tvr
- Kombiniert tolkning - bgr

Koordinatsystem: NTM sone 05
 Høydemodell: NH2000
 Klient: Bane Nor
 Kundekontakt: Erik Pascal Johansen
 Skala (X): 1:500
 Skala (Y): 1:500
 Papir størrelse: A3 (297x1850 mm)

Tegnet av: Magnus Elmström
 Kontrollert av: Roger Wisen 12/07/2021
 Godkjent av: Roger Wisen 12/07/2021
 Intern prj. nr.: 2020032

Tegningsnummer: 4-12
 Rev.: 1

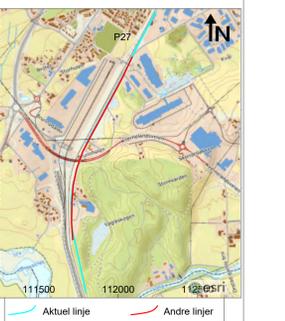
KIPAK
 © O. BOX 22
 471 21 SKÅRHAMN, SWEDEN
 TEL: +46 031 293060

BANE NOR



P26B - Seismik sør til nord

P26 - Tolkning sør til nord



**Kombinerde tolkninger
USN 05
Tegning 4-13: P27 27A 27B**

- Geofonerispyd
- Kombineret tolkning - torv
- Kombineret tolkning - berg

Koordinatsystem: NTM sone 05
 Høydemodel: NN2000
 Klient: Bane Nor
 Kundekontakt: Erik Pascal Johansen
 Skala (X): 1:500
 Skala (Y): 1:500
 Papir størrelse: A3 (297x2800 mm)
 Tegnet av: Magnus Elmstrøm
 Kontrollert av: Roger Wisen 12/07/2021
 Godkjent av: Roger Wisen 12/07/2021
 Intern proj. nr.: 2020032
 Tegningsnummer: 4-13
 Rev.: 1

